







VIETNAM LAND TRANSPARENCY STUDY Công khai thông tin đất đai ở Việt Nam

Hanoi, December 12th, 2014





- 1 Vietnam Transparency Project (VTP)
- 2. Why Land Sector?
- 3. Land Transparency Study
- 4. What the Study Found?
- 5. Land Transparency and other Province-level

Assessments?

6. How Can Vietnam Improve Land Transparency?

Vietnam Transparency Project (VTP)



Vì một Việt Nam minh bạch

тім

Trang chú

Giới thiêu

Tin tức

Sự kiện

Thư viện hình ánh

Diễn đàn

Liên hê

0 2 3 0 5 7

Giới thiêu

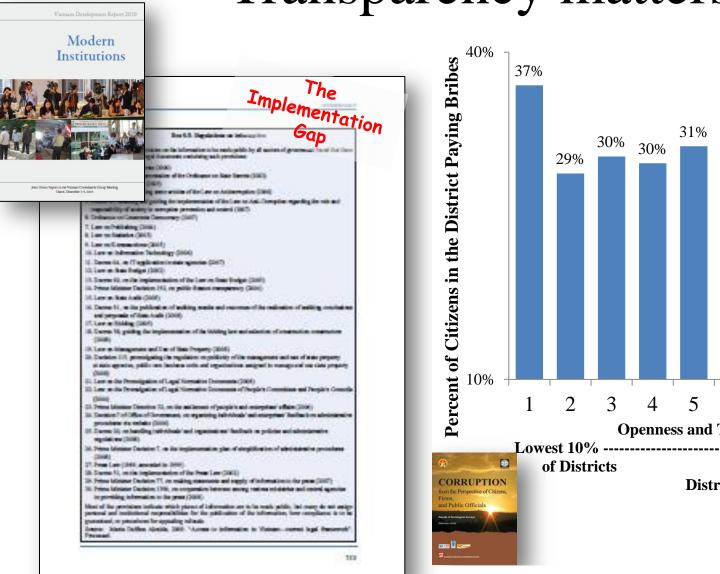
DỰ ÁN MINH BẠCH VIỆT NAM (VTP) –GIỚI THIỆU DỰ ÁN

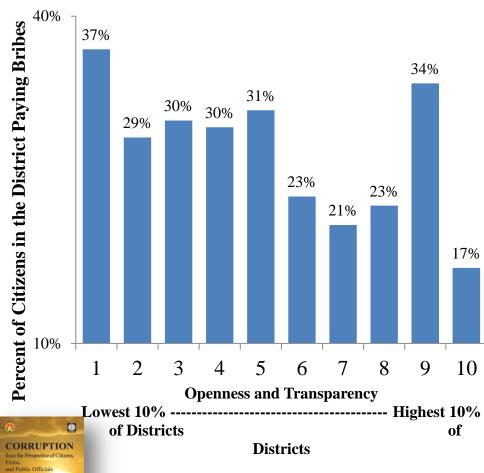
Bối cảnh dự án:

Cải thiện minh bạch và tiếp cận thông tin là trọng tâm của chính sách quản trị nhà nước của Ngân hàng Thế giới ở Việt Nam. Mặc dù dự thảo Luật Tiếp cận Thông tin chưa được được thông qua, Báo cáo Phát triển Việt Nam 2010 của Ngân hàng Thế giới chỉ ra rằng Việt Nam đã có khá nhiều luật lệ quy định quyền tiếp cận các loại thông tin, tuy nhiên việc thực thi những

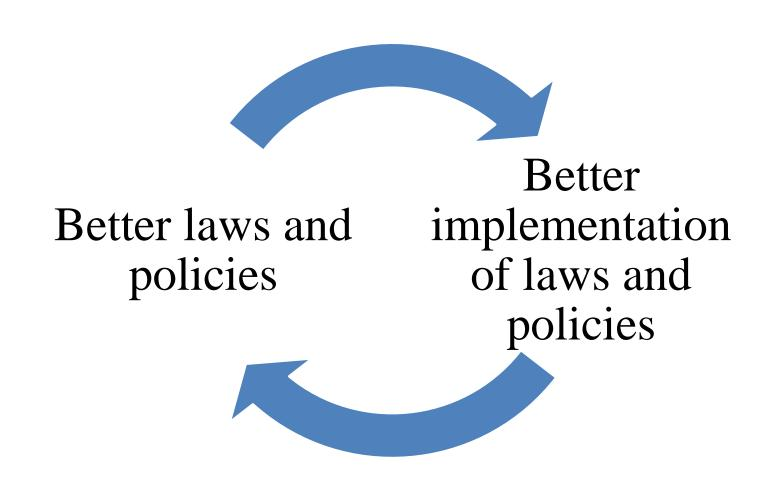
XEM THÊM >>:

Transparency matters





By systematically measuring, and recording and sharing good practices, the VTP will help improve *implementation* of laws and policies



2. Why Land Sector?

>70% of complaints are land related



Losing the plot

The Economist

Anger rises over corrupt local officials

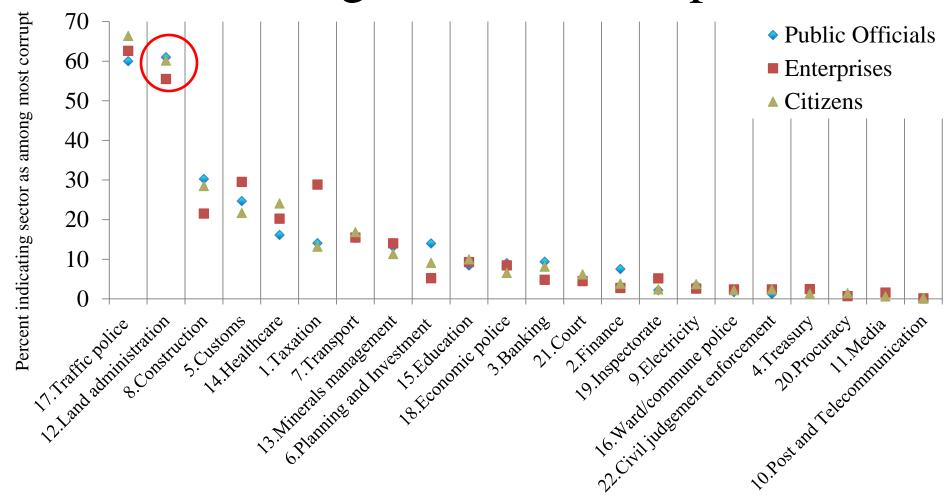
Mar 16th 2013 | HANOI | From the print edition

Much Work on Land Related Issues



THE WORLD BANK

Land administration perceived as among the most corrupt



Source: World Bank and Government Inspectorate of Vietnam. "Corruption from the Perspective of Citizens, Firms, and Public Officials—Results of Sociological Surveys. 2012.

Legal Framework on Land and Transparency is Changing...

AC Law

amended

in 2012

Land Law 2013 **Enhance** transparency in land management Resolution No. 56-**CP/2010**

3. Land Transparency Study

Methodologies

	PAPI	PCI	VTP
Method	Sample survey of citizens	Sample survey of firms	Direct observation on site
How people perceive the transparency of Land-Related Information	✓	✓	
Whether and how Land-Related Information is actually made available at a point in time			✓

Survey coverage

	Online	On site			
		No. of cities/provinces	No. of districts	No. of wards/co mmunes	Total
Survey 2013		51	102	204	357
Survey 2010 & 2013	63	12	24	117	153
Total	63	63	126	321	510

Survey Data: (1) Online disclosure

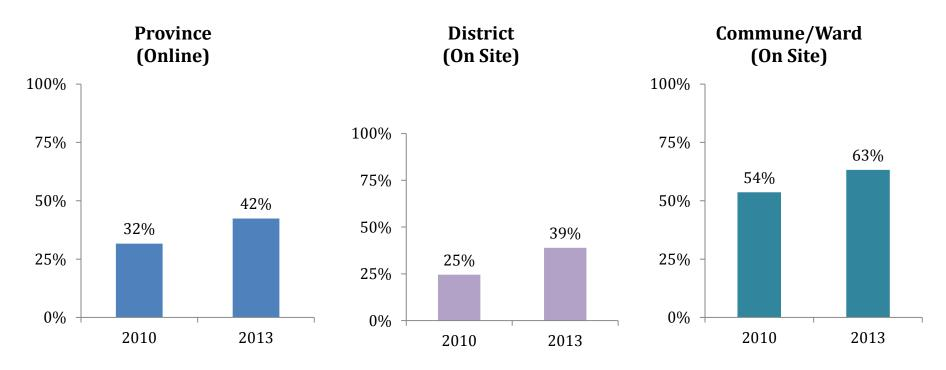
- 1. Land related administrative procedures
- 2. Planning, land-use plans
- 3. Urban planning
- 4. Decision on land recovery, plan on compensation, support and resettlement
- 5. Information on land allocation, land lease
- 6. Information on charges, fees and taxes related to land

Survey Data: (2) On-site disclosure

Groups of Information	Province	District	Commune
1. Administrative procedures and process implementation of admin. procedures			
2. Land use plans and planning	\checkmark	\checkmark	\checkmark
3. Urban planning	✓	✓	✓
4. Compensation, support and resettlement plans	✓	✓	✓
5. Land allocation and leases	✓		✓

4. What the Study Found?

(1) Improvements in Land Transparency at All Levels



Notes: Based on indices of availability of land related information, focusing on the types of information that are comparable between the two periods. The scales for the three charts are not the same, as the information examined was not the same for all levels. Sample sizes are 63 provinces, 24 districts, and 117 communes/wards. The changes are statistically significant at the 1% level for province web checks, and 5% level for both district and commune spot checks.

(2) Online disclosure – More Darkness than Light

Some good examples of online disclosure practices in Thua Thien Hue, Da Nang, Hai Duong, Binh Thuan, Nam Dinh, Tra Vinh, Can Tho...

E-Portals of Administrative Procedures in Thua Thien Hue & Hai Duong Provinces, and Binh Thuan DONRE



"Q&A" sites of Da Nang and Nam Dinh



Planning & Current Land Use Information - Tra Vinh & Can Tho

Nghị quyết 109 phê duyệt quy hoạch sử dụng đất tỉnh Trà Vinh đến năm 2020 <u>tải về</u>

Báo cáo thuyết minh quy hoạch sử dụng đất đến năm 2020 và kế hoạch sử dụng đất 5 năm kỳ đầu (2011 - 2015) của tính Trà Vinh <u>tải về</u>

Bản đồ hiện trạng sử dụng đất đến năm 2010 tính Trà Vinh <u>xem chi tiết</u> Bản đồ quy hoạch sử dụng đất đến năm 2020 tính Trà Vinh <u>xem chi tiết</u>



Information on Compensation, Support and Land Clearance Plans – Hoa Binh

ÙŸ BAN NHÂN DÂN TÎNH HÔA BÎNH

CONG HÒA XÃ HOI CHỦ NGHĨA VIỆT NAM Độc lập - Tư do - Hạnh phúc

S6: 1126/Q-D-UBND

Hòa Bình, ngày 23 tháng 5 năm 2008

OUYÉT ĐINH

Về việc phê duyết phương án tổng thế về bối thường, hỗ trợ giải phóng mặt bằng dư án: Xấy dựng nhà máy sơ chế và thu mua nguyên liệu nông sắn của Công ty TNHH DABACO Tây Bắc, tại xã Mông Hoá, huyên Kỳ Sơn, tỉnh Hoà Bình.

CHỦ TICH UỸ BAN NHÂN DÂN TỈNH HOÀ BÌNH

Cân cử Luật Tổ chức Hồi đồng nhân dân và Uỷ ban nhân dân ngày 26-11-2003:

Căn cư Nghi định số 84/2007/NĐ-CP ngày 25-5-2007 của Chính phủ về việc quy định bố sung việc cấp giấy chứng nhân quyển sử dụng đất, thu hồi đất, thực hiển quyển sử dụng đất, trình tư, thủ tục bởi thường, hỗ tro, tài định cư khi nhà nước thu hỏi đất và giải quyết khiều nại về đất đại;

Cân cư Nghị định số 197/2004/NĐ-CP ngày 03-12-2004 của Chính phủ về bối thường, hỗ tro và tài định cư khi nhà nước thu hồi đất và hướng dẫn của Bô Tài chính tai Thông tư số 116/2004/TT-BTC ngày 07-12-2004;

Căn cứ Quyết định số 08/2008/QĐ-UBND ngày 9-5-2008 của UBND tỉnh về việc ban hành quy định về bối thường, hỗ tro và tài định cư khi nhà nước thu hối đất trên địa bản tỉnh; Quyết định số 12/2006/QĐ-UBND ngày 26-6-2006 của UBND tỉnh Hoà Bình về việc ban hành "bộ đơn già bối thường đối với tài sắn khi nhà nước thu hồi đất trên địa bản tỉnh Hoà Binh; Quyết định số 24/2007/QĐ-UBND ngày 21-12-2007 của UBND tỉnh về sửa đổi "bộ đơn giá bội thường tài sắn

Theo để nghi của Sở Tài chính tại Tô trình số 100/TTr/STC-OLG ngày 19-05-2008.

OUYÉTÐINH:

Điều 1. Phê duyệt phương án tổng thế về bối thường, hỗ tro giải phóng mặt bằng dư án: Xây dưng nhà máy sơ chế thu mua nguyên liêu nông sản của Công ty TNHH DABACO Tây Bắc, tại xã Mông Hoá, huyên Kỳ Sơn, tỉnh Hoà Bình, như

1. Phương án tam tính: 784.876.800 đồng (bấy trăm tâm mươi bốn triều, tăm trăm bảy mươi sâu nghĩn, tâm trăm đồng).

Trong đó:

Bôi thường, hỗ tro về đất:

624.286.800 đồng,

- Bội thường tài sản, hoa màu:

135.000.000 đồng

- Các chính sách hỗ trơ:

10.200.000 động

- Chi phi công tác GPMB:

15.390.000 động.

(Có phương án tổng thế chi tiết định kèm)

Nguồn vốn: Do Chủ đầu tư chi trả (Công ty TNHH DABACO Tây Bắc).

Điều 2. Chánh Văn phòng Uỷ ban nhân dân tỉnh, Giám đốc Sở Tài chính, Chủ tích Uỷ ban nhân dân huyên Kỳ Sơn và Giám đốc Công ty trách nhiệm hữu han DABACO Tây Bắc căn cứ quyết định thi hành./.

> KT.CHÚ TICH PHÓ CHỦ TICH

Quách Thể Hùng



Dutch (Netherlands)

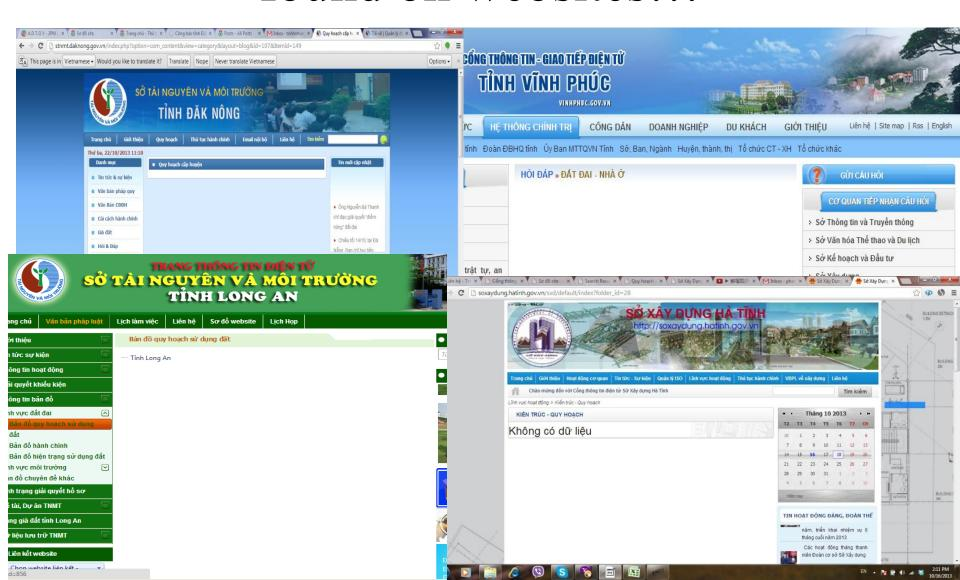




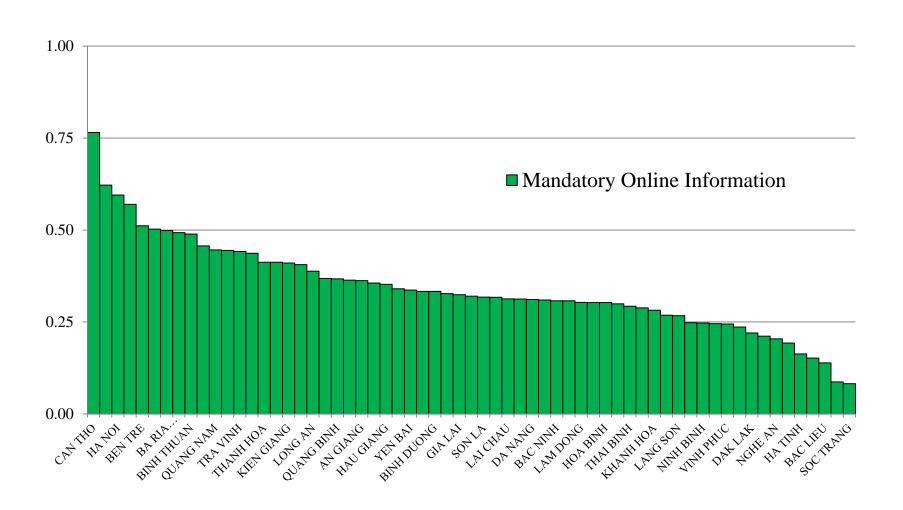




But there's still a lot of information not found on websites...




Raking of Provinces on Land Transparency Online



(2) On-site disclosure – More Light than Darkness

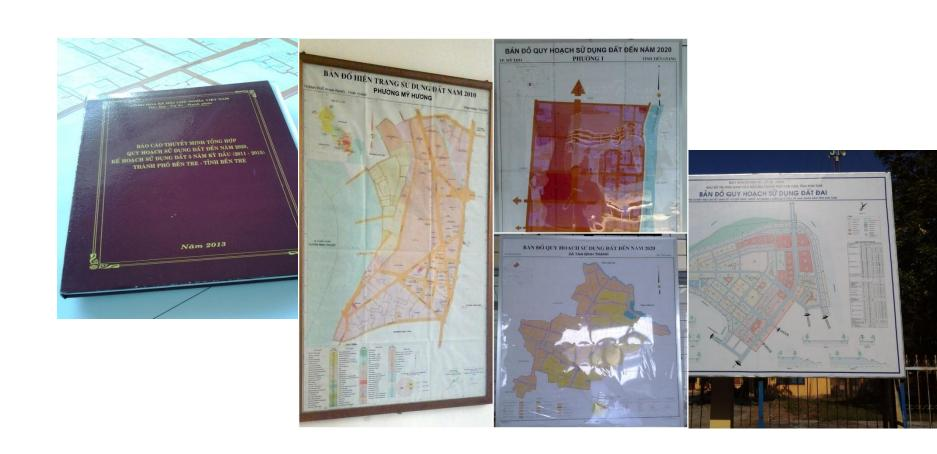
- Many good examples of on-site disclosures, such as
 - Administrative Procedures in Lang Son, Da Nang
 - Land use plans, planning in Ca Mau, Dong Thap, Dong Nai, Ben Tre
 - Compensation, support, and resettlement plans in Quang Binh, Bac Giang

Administrative Procedures






Land Use Planning, Plans and Current Land Use



Information on Compensation, Support and Land Clearance Plans



Researchers told that Compensation Support and Resettlement Plans are "confidential" (Pho Moi ward, Lao Cai province) Researchers told they need approval of Chair of Commune PPC (Ca Mau, Binh Duong, Vinh Phuoc) for documents on Land Use Plans and Planning

...but, there is still often a lack of awareness of the obligation to provide information

Researchers detained by police and forced to delete photographs (Dong Thap, Dong Nai)

Researchers told that all information is on the Internet and not posted (Ha Noi)

Commune officials say "go to the district", and district officials say "go to the commune/ward" (Ha Noi, Bac Lieu)

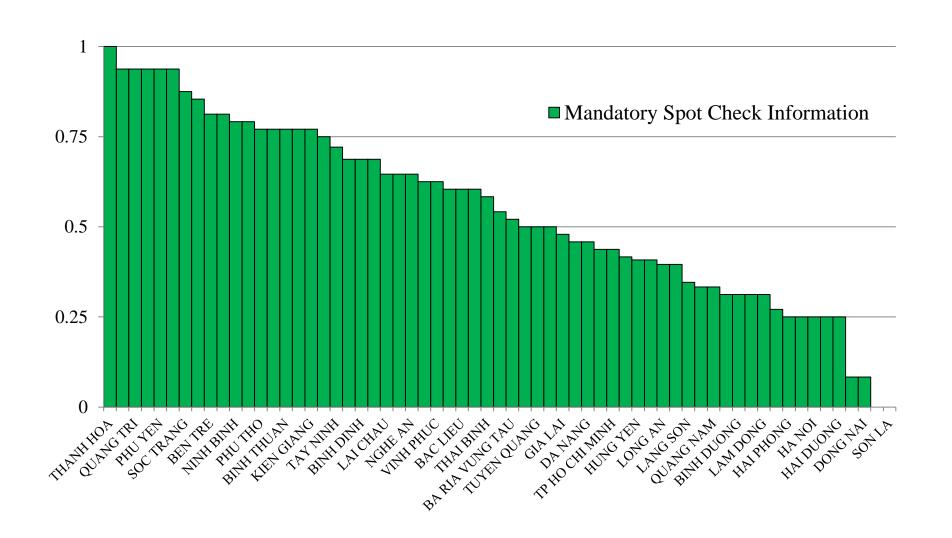
Sometimes information is available, but hidden...



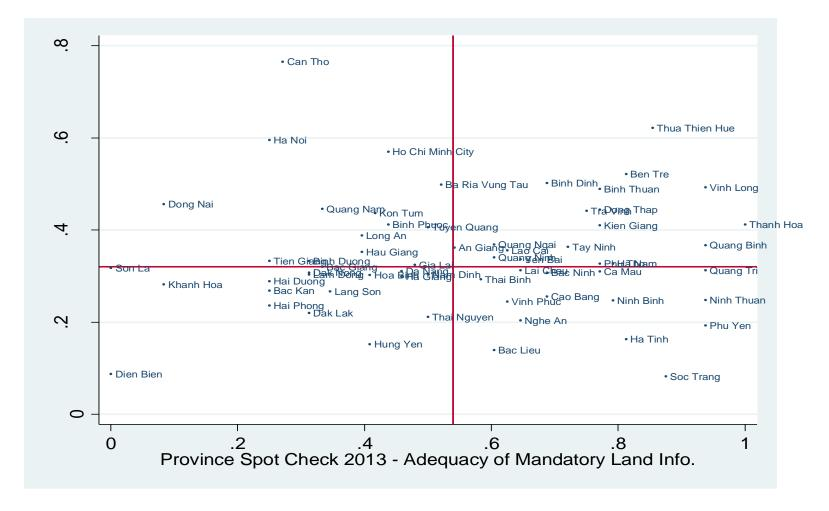
Sometimes it is the physical infrastructure that is weak



Ranking of Provinces on On-site Disclosure at Provincial Level



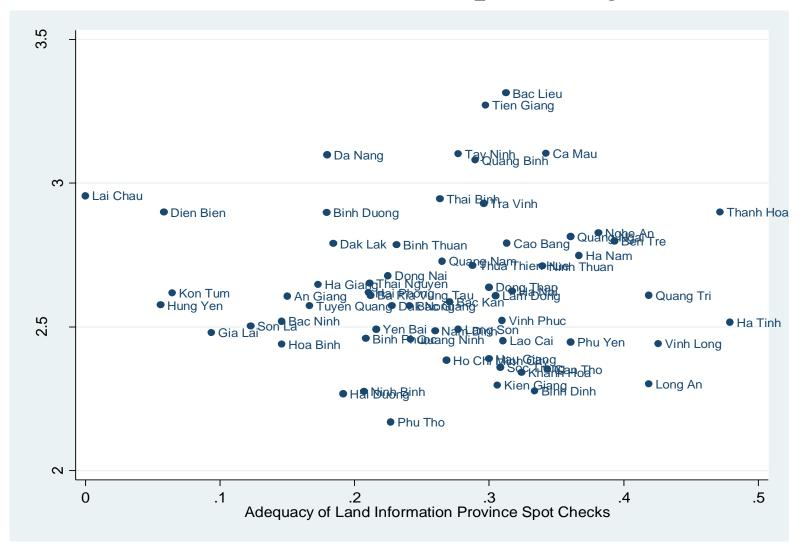
(4) Information Disclosure Online and Spot Check of all provinces *



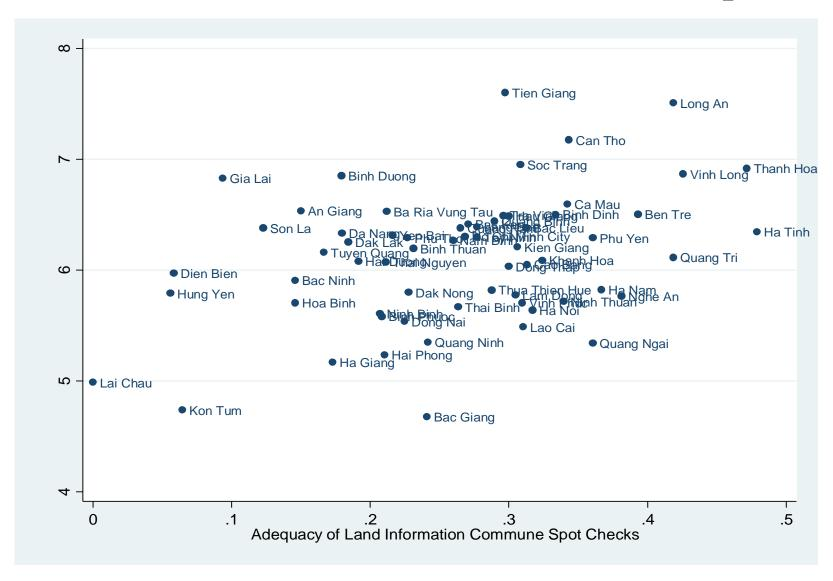
^{*} Figures are calculated based on the adequacy of information subject to disclosure

5. Land Transparency and other Province-level Assessments

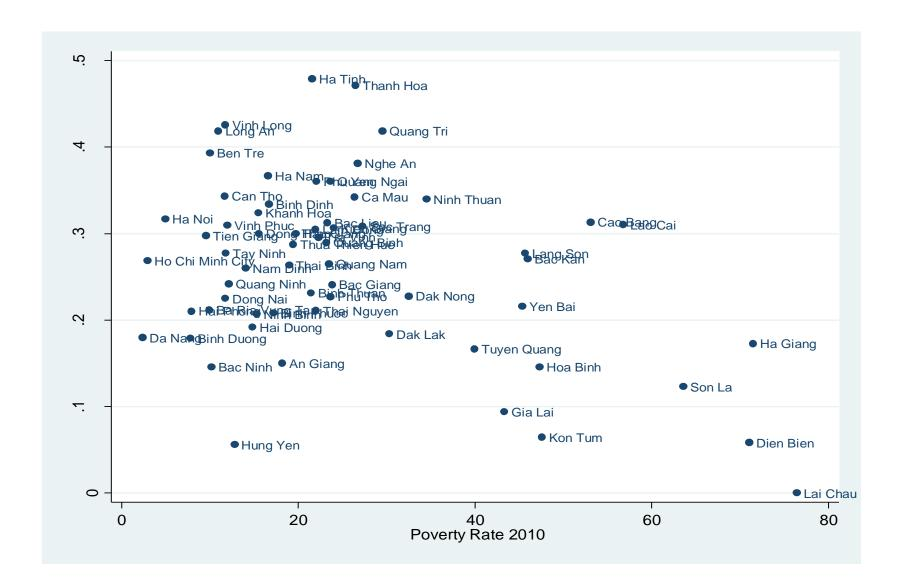
Not so much correlated with PCI index, but with PCI sub-index on access to planning documents



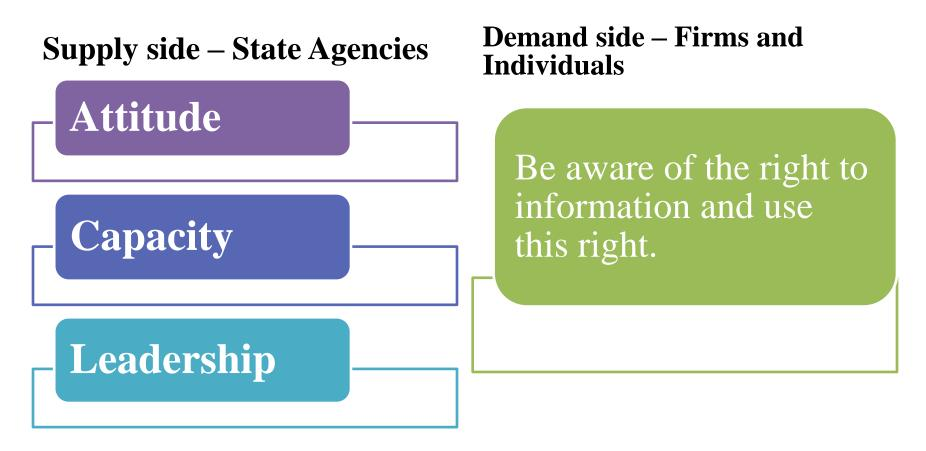
Not so much correlated with PAPI index, but with PAPI sub-index on control of corruption



And correlation with poverty too



5. How Can Vietnam Improve Land Transparency?



A Law on Access to Information that makes information disclosure as a norm except for the "negative" list!


Evidence of Leadership – More Interested Provinces Produce Better Results

	Average score of transparency online in 2010	Average score of transparency online in 2013 – Round 1	Improved average score 2010-2013 Round 1
Average score on transparency online of 33 provinces that received notification letter of the survey	0.32	0.42	+0.103
- For 6 provinces that <i>contacted</i> again	0.23	0.46	+0.229
- For 27 provinces that <i>did not</i> contact again	0.37	0.46	+0.097

Note: The improved score has low statistical significance of 15%. The Table consolidates only the improvements before notification letters are sent by the survey team.

Actionable recommendations in provincial tailored reports and...

learning good practices from other provinces.











THE WORLD BANK IN VIETNAM 63 Ly Thai To street, Hanoi, Vietnam Tel: 844 3934 6600 / Fax: 844 3934 0752 Website: www.worldbank.org/vn/governance

Move from this ...

... to this.



Bulletin Board at district level in Hung Yen Province



Administrative procedures at Bac Giang province Dept. of Natural Resources and Environment

Move from this ...

... to this.



Map of land use planning is covered by a curtain



Map of land use planning in Nam Dinh Province

Move from this

• • •

... to this.



No content on the website for land use planning on Hoa Binh's website



Detailed maps of land use planning in Hai Duong province









http://www.worldbank.org/vn/quantrinhanuoc http://www.vtp.org.vn

Trần Thị Lan Hương

Twitter: @GaoteHanoi

Email: htran5@worldbank.org

Ngô Hồng Điệp

Email: dngo1@worldbank.org

Nguyễn Ngọc Anh

Email: ngocanh@depocen.org









